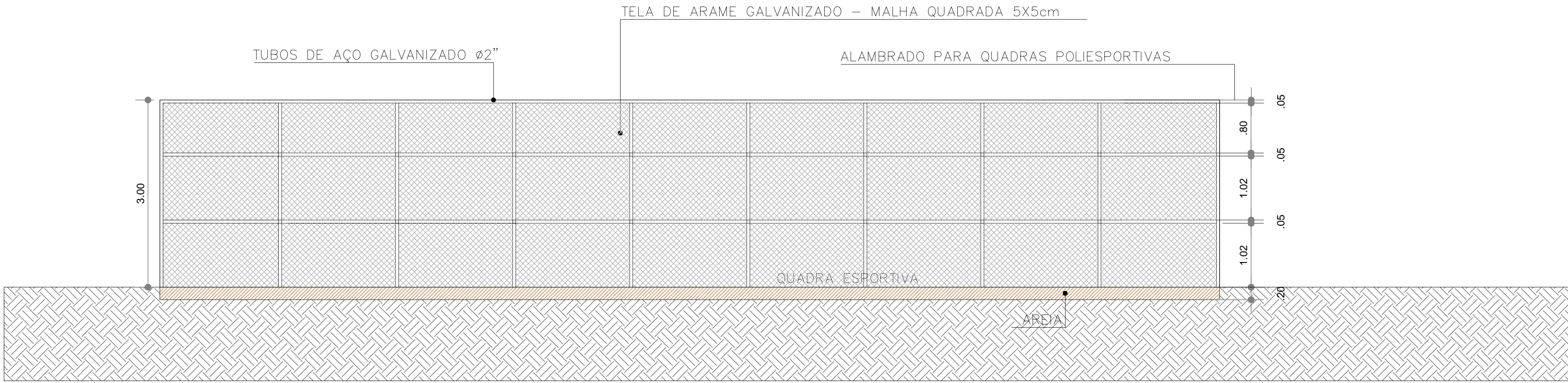
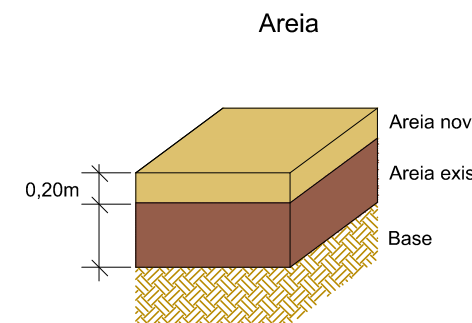
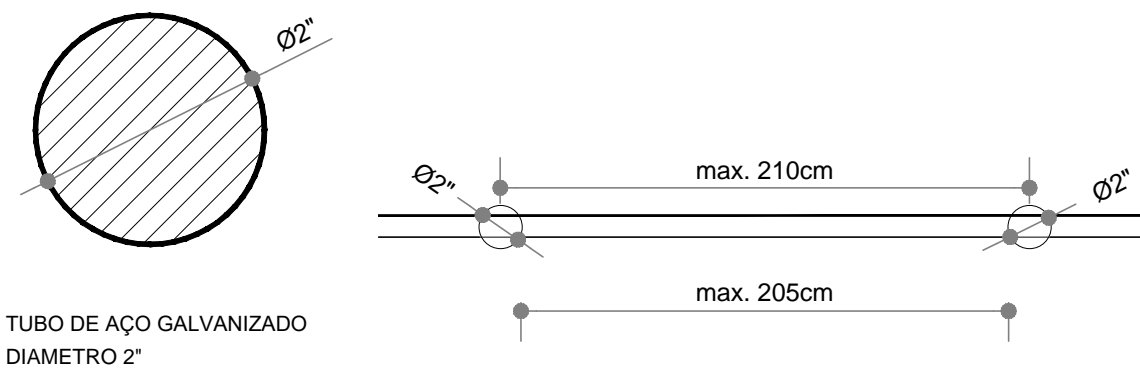


ELEVAÇÃO 1 - VISTA ACESSO PRINCIPAL  
Escala 1:75

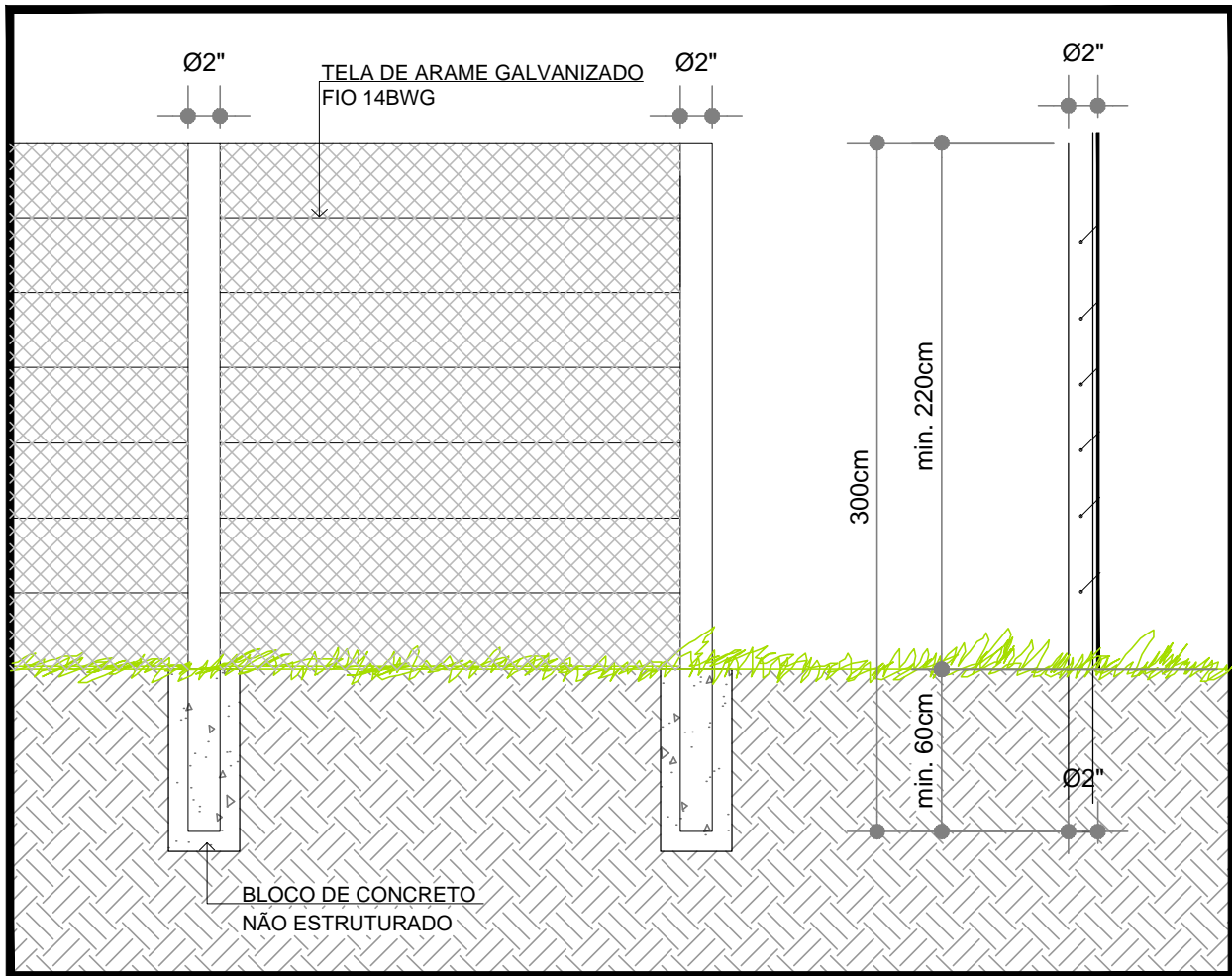


ELEVAÇÃO 2 - VISTA LATERAL  
Escala 1:50

DET. ALAMBRADO  
ESCALA 1/75

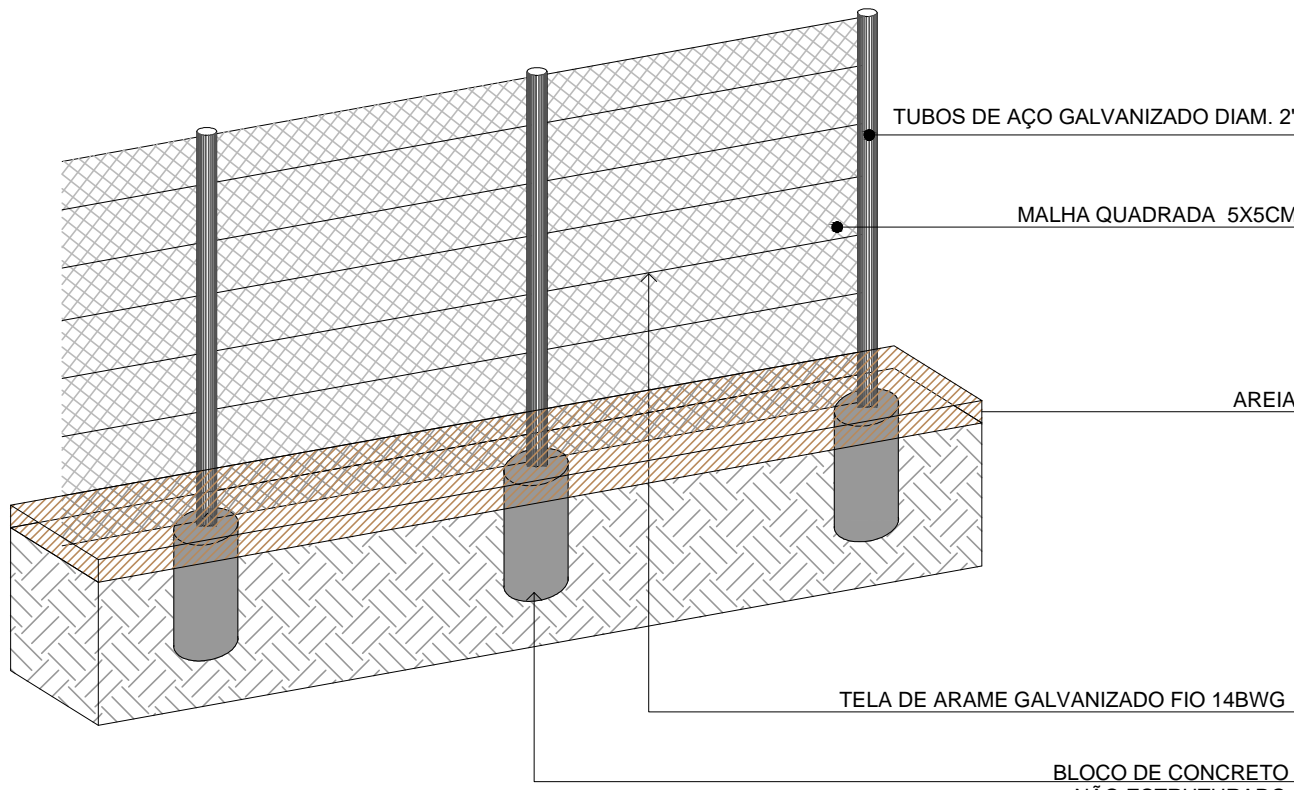


DET. AREIA QUADRA  
SEM ESCALA

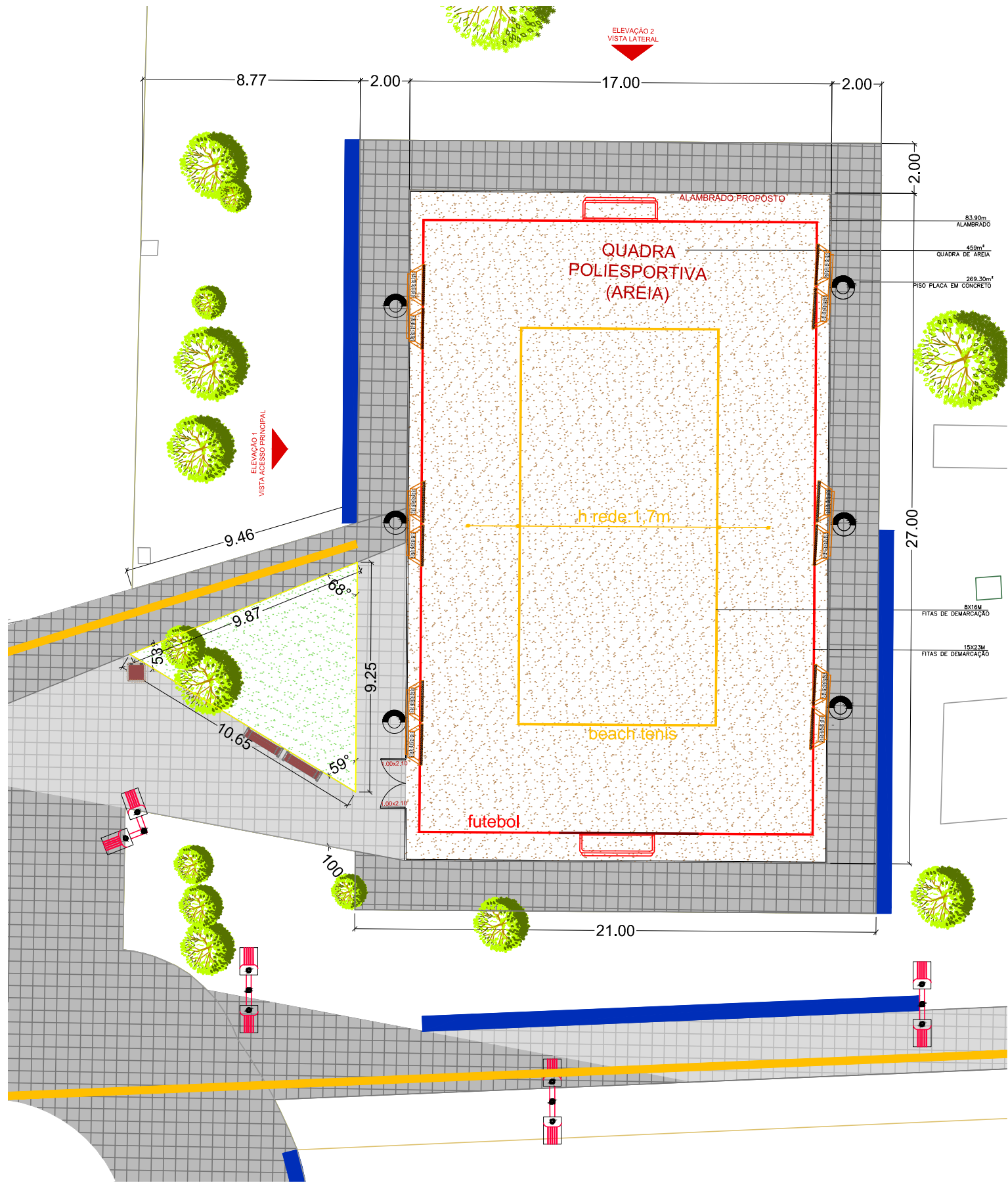


DETALHE - FIXAÇÃO  
sem escala

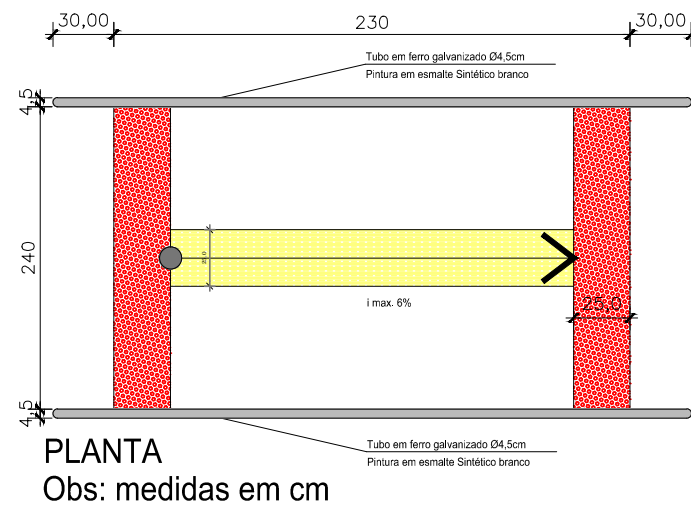
DET. ALAMBRADO - ESTRUTURA  
ESCALA INDICADA



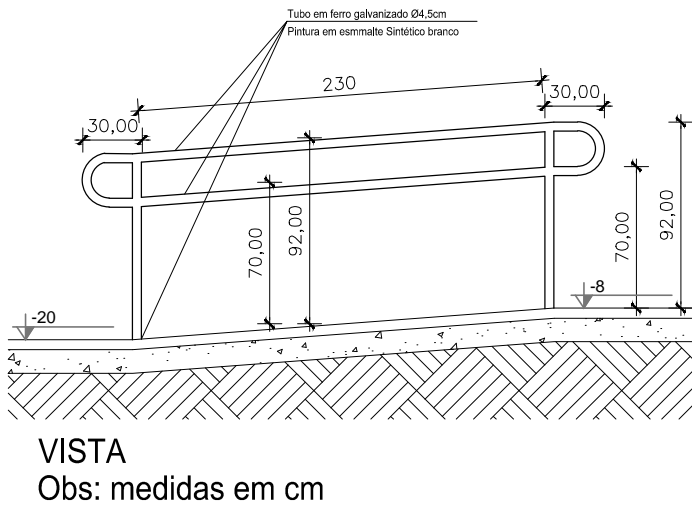
DETALHE PERSPECTIVADO - ALAMBRADO E BLOCOS  
sem escala



DET. MARCAÇÕES  
ESCALA 1/100



DET. CORRIMÃO E GUARDA CORPO  
SEM ESCALA



VISTA  
Obs: medidas em cm

PREFEITURA  
PROJETO DE PISTA DE  
SKATE E QUADRA  
PARQUE DOM ANTÔNIO  
ZATTERA

TÍTULO DO DESENHO		EQUIPE TÉCNICA	
PROJETO ARQUITETÔNICO QUADRA		PRANCHA	
DETALHAMENTOS ALAMBRADO QUADRA POLIESPORTIVA E DEMARCAÇÕES ESCALA: INDICADA		02/02	
MUNICÍPIO		VINÍCIUS PIRES FERREIRA ENGENHEIRO CIVIL / CREA RS 190330	
PELOTAS		ELISE LOPES DUTRA ARQUITETA E URBANISTA / CAUBRS A4684-4	
LOGRADOURO			
PARQUE DOM ANTÔNIO ZATTERA - Rua Doutor Amarante nº155			
CÓDIGO DO DESENHO		DATA	
PAZ-URB-02		19/01/2021	
Rua Menna Barreto, 752 - Pelotas/RS Fone: (53) 33101350 - (53) 33101353 Email: saplog@pelotas.rs.gov.br			
		SECRETARIA DE PLANEJAMENTO E GESTÃO	